



GIUNTA REGIONALE

DPE - DIPARTIMENTO INFRASTRUTTURE E TRASPORTI  
DPE016-SERVIZIO GENIO CIVILE L'AQUILA

**Ufficio Tecnico sede di Avezzano**

Via Marruvio, 75 – 67051 AVEZZANO (AQ) - C.F. 80003170661 - ☎ 0863.1802851

PEC: [dpe016@pec.regione.abruzzo.it](mailto:dpe016@pec.regione.abruzzo.it)

Opere idrauliche di competenza regionale – interventi per servizi di piena e manutenzione idraulica T.U. n. 523/1904

**Capitolo di Spesa 152103.3/S Esercizio 2022**

Comune di **CORFINIO (AQ)**

Intervento di manutenzione idraulica per il ripristino dell'efficienza idraulica del **Fiume Sagittario** in località "la Tesa" **Importo Complessivo € =79.562,50=**

## PERIZIA LAVORI

### ELABORATI GRAFICI

Stralci Planimetrici:

Inquadramento Generale, Carta Topografica Regionale (IGM), Aereofoto,

Piano Regolatore Generale, Carta Vincolo Idrogeologico,

Piano Regionale Paesistico, Carta Area SIC.

Allegato n. **02.a**

Avezzano, 30 SET. 2022

**Il Progettista**  
Geom. Giuseppe MARIANI

**Il Progettista**  
Geom. Mario CALLOCCHIA

**Il R.U.P.**  
Arch. Gilberto DI GIORGIO

**IL DIRIGENTE DEL SERVIZIO**  
Ing. Carlo GIOVANI  
*firmato digitalmente*

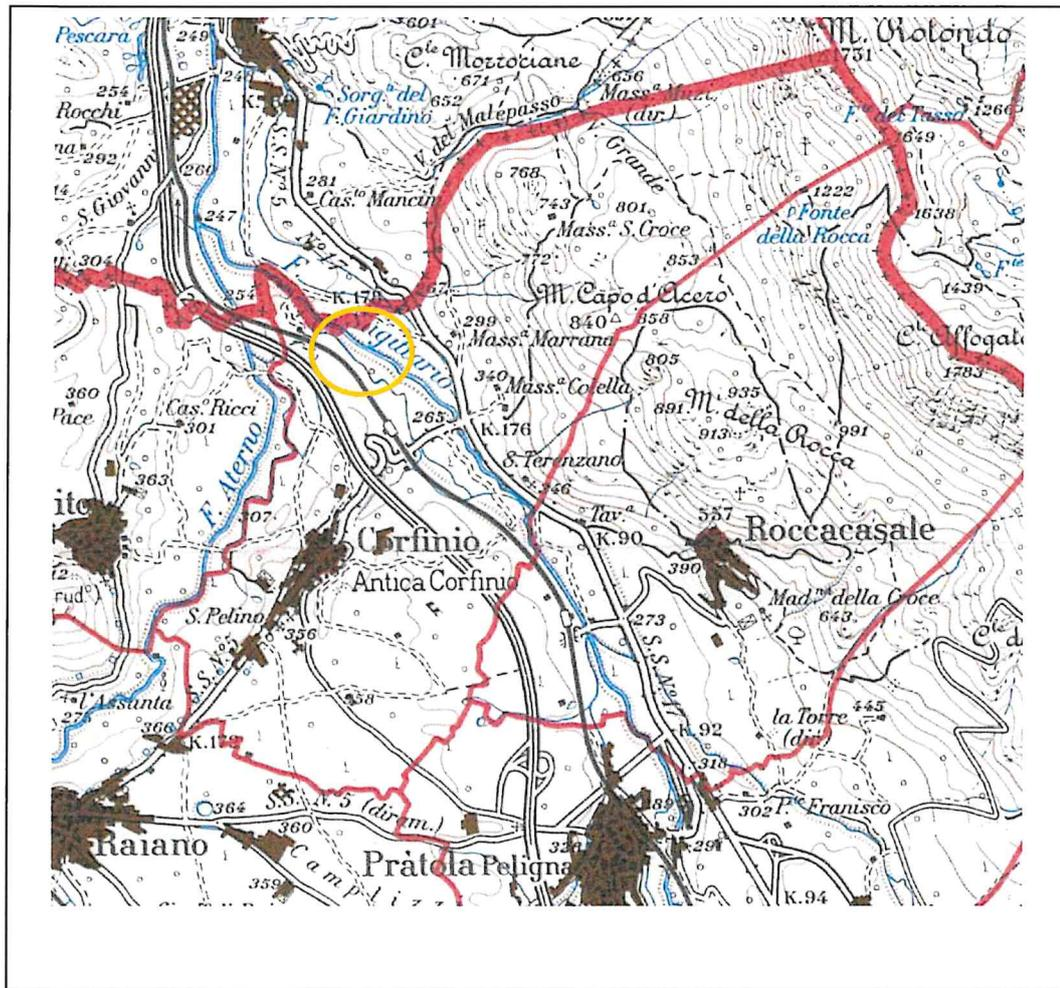


Approvazioni:

# INQUADRAMENTO GENERALE

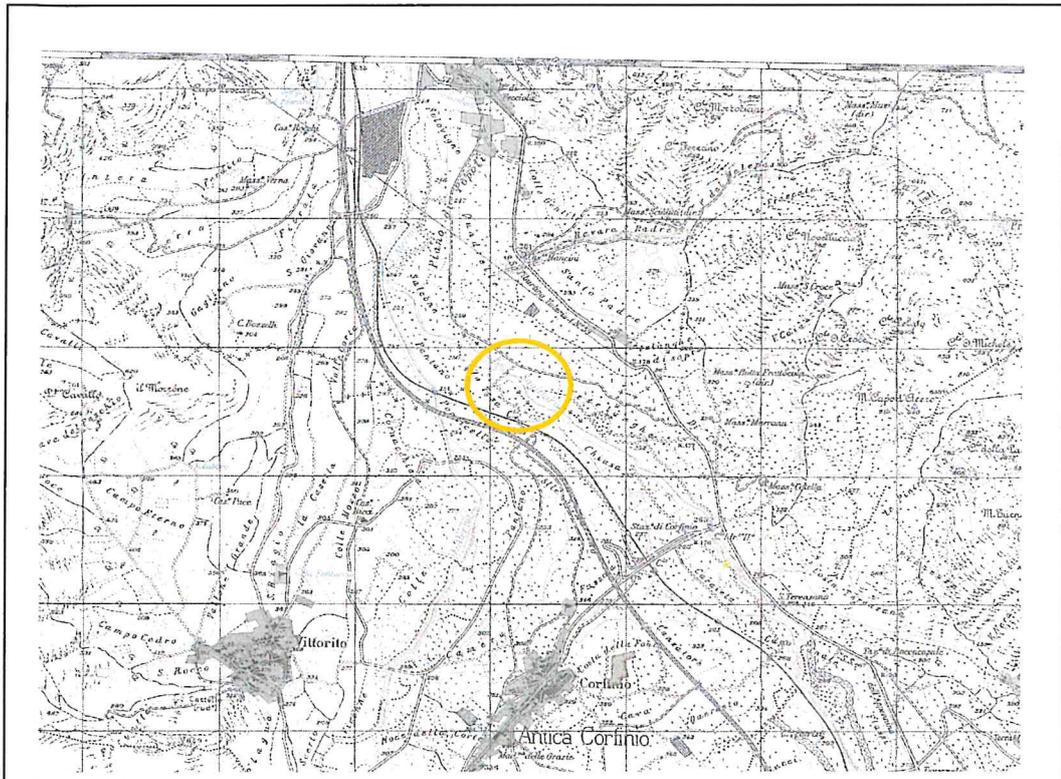
## COMUNE DI CORFINIO (AQ)

 Area d'intervento (Fiume Sagittario)



STRALCIO I.G.M. TAV. 146-II NE  
COMUNE DI CORFINIO (AQ)

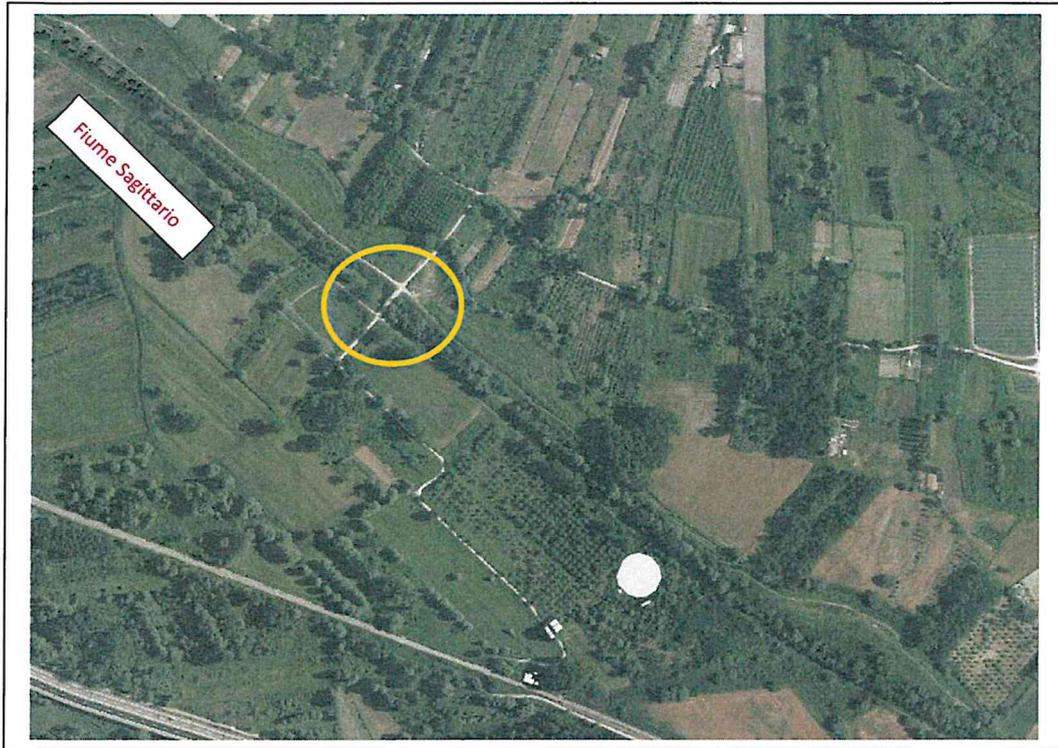
 Area d'intervento (Fiume Sagittario)



# STRALCIO AEREFOTOGRAMMETRIA

## COMUNE DI CORFINIO (AQ)


 Area d'intervento (Fiume Sagittario)



STRALCIO P.R.G. su base Catastale (fonte GIS)

COMUNE DI CORFINIO (AQ)

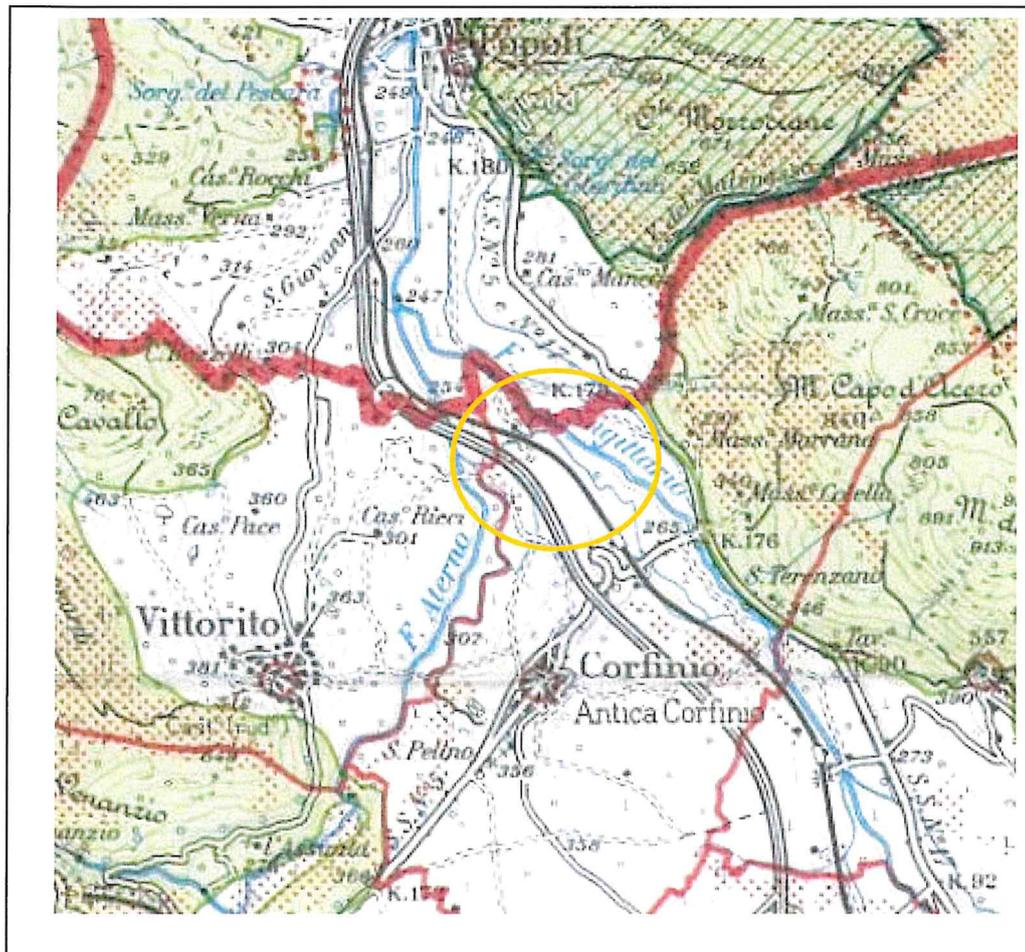
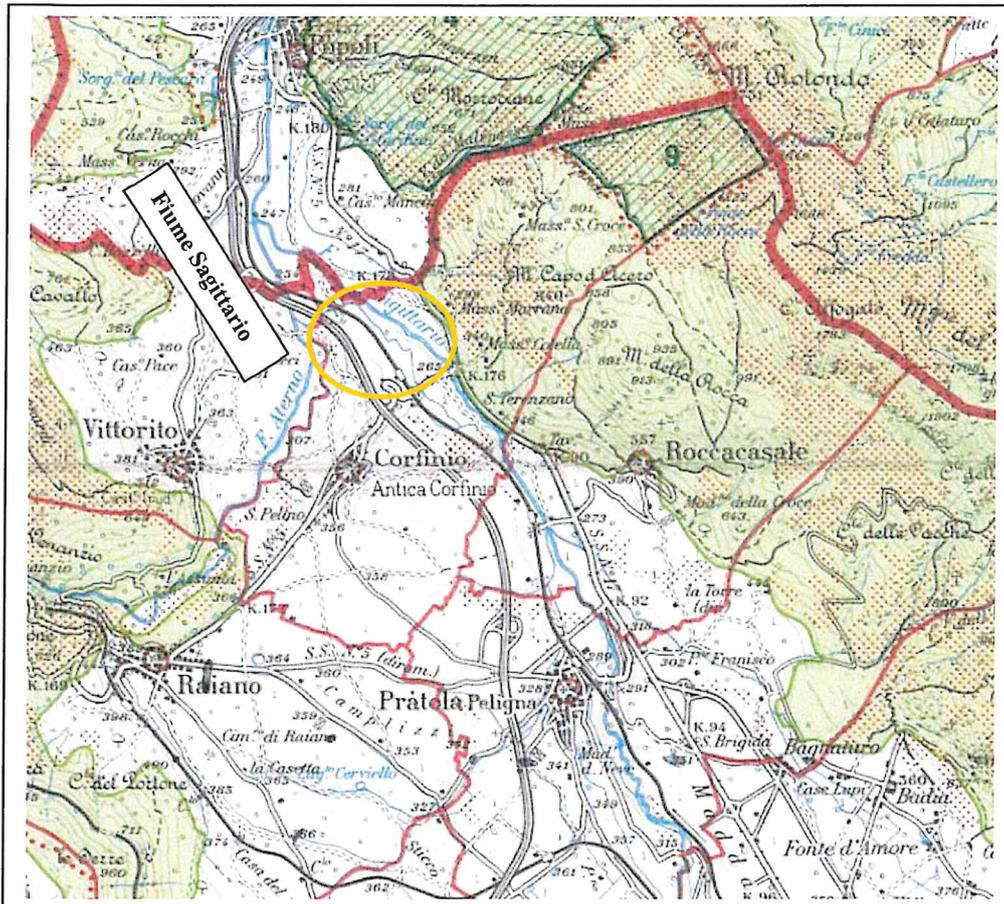
 Area d'intervento (Fiume Sagittario) PRG: zona Agricola



# STRALCIO CARTOGRAFIA DEL VINCOLO IDROGEOLOGICO

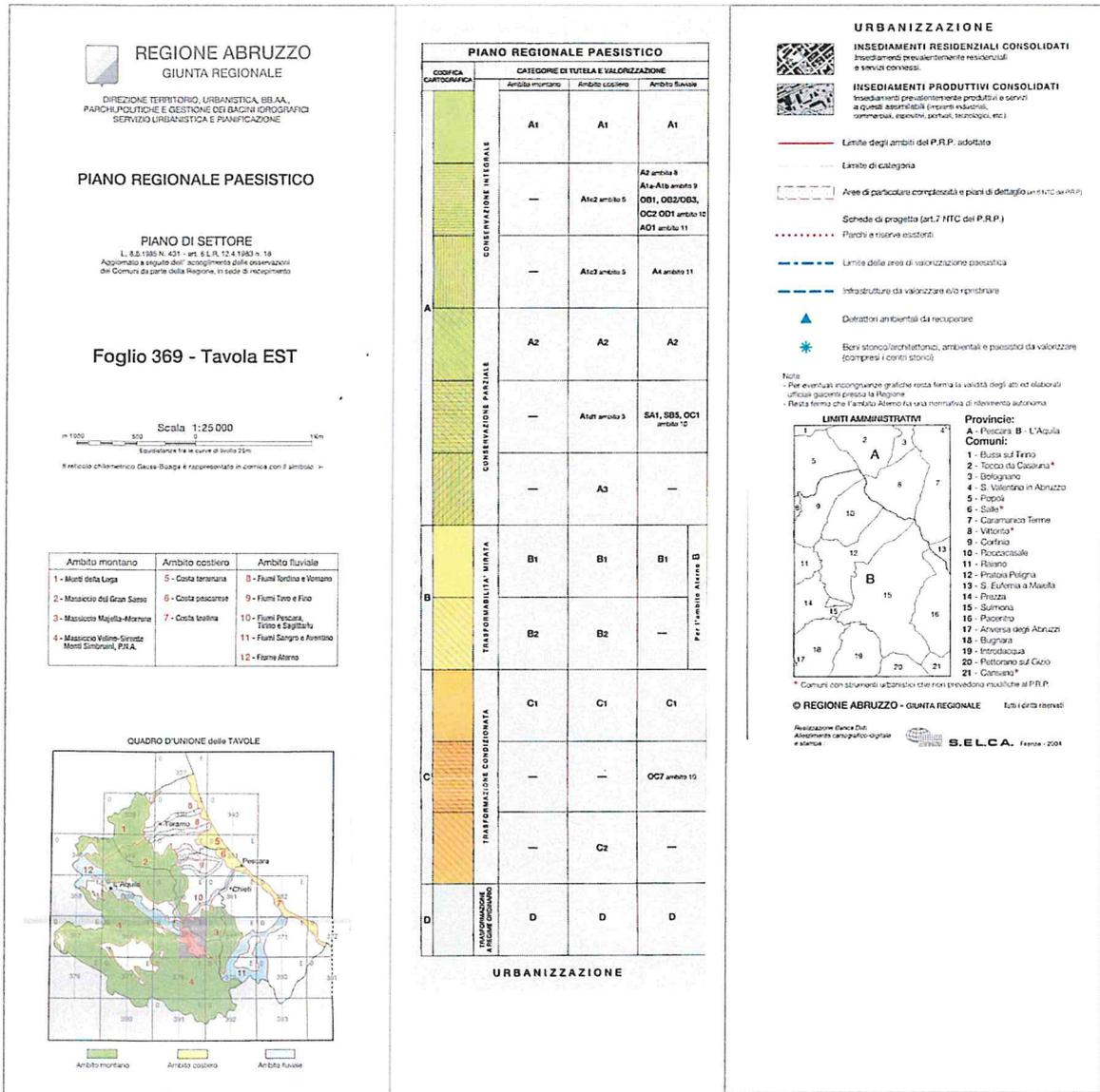
COMUNE DI CORFINIO (AQ)

 Area d'intervento



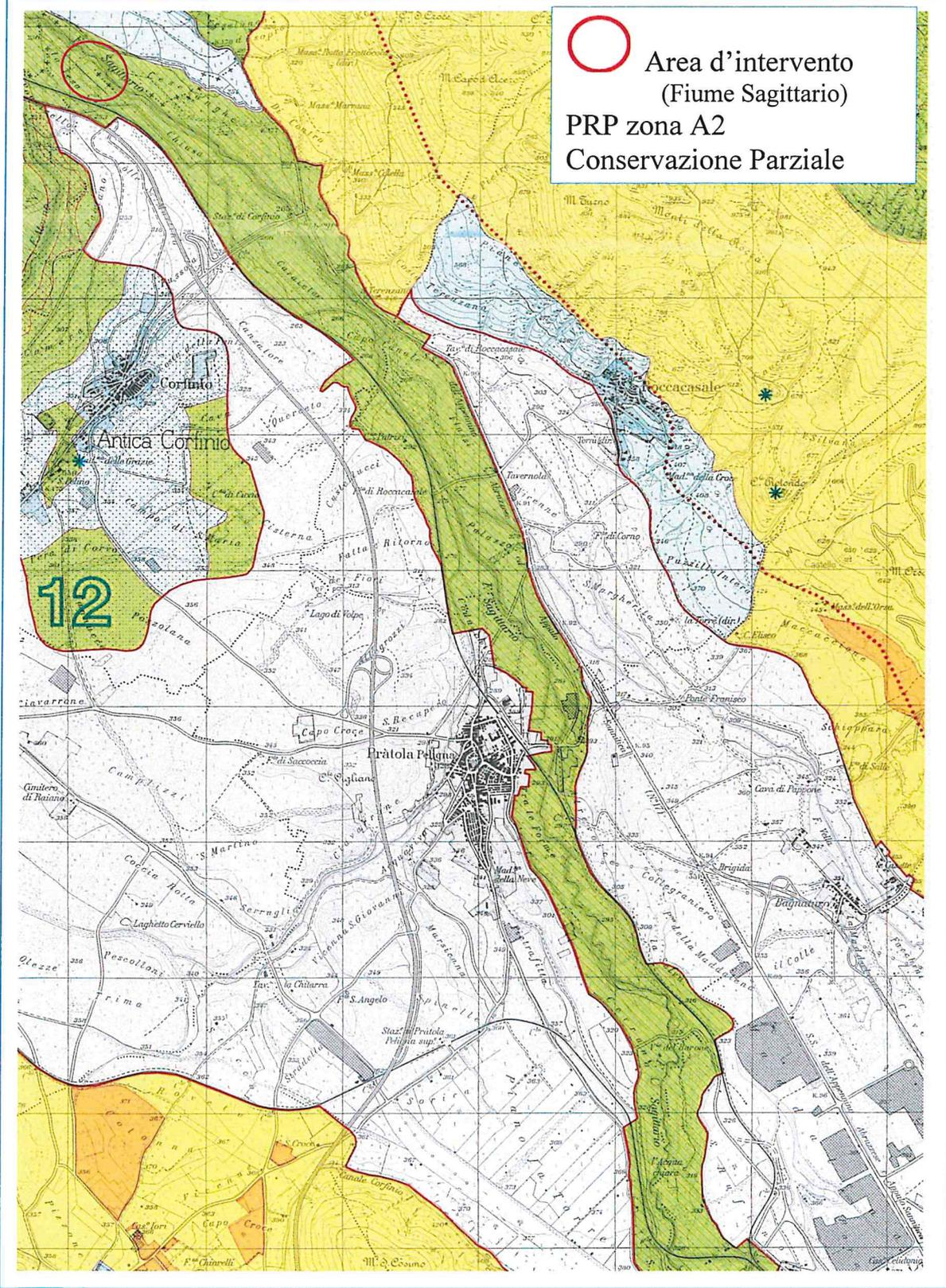
# STRALCIO PIANO REGIONALE PAESISTICO

## COMUNE DI CORFINIO (AQ) Foglio369 Est





Area d'intervento  
(Fiume Sagittario)  
PRP zona A2  
Conservazione Parziale



# STRALCIO PLANIMETRIA SIC

## COMUNE DI CORFINIO (AQ)

Sito: IT110077

Denominazione: Fiumi Giardino-Sagittario-Aterno-Sorgenti del Pescara

 Area d'intervento

